

Uchwała Nr XXXI/616/13
Sejmiku Województwa Warmińsko-Mazurskiego
z dnia 28 października 2013 r.

w sprawie wyznaczenia aglomeracji Orzysz oraz likwidacji dotychczasowej aglomeracji Orzysz.

Na podstawie art. 18 pkt 20 ustawy z dnia 5 czerwca 1998 r. o samorządzie województwa (Dz. U. z 2013 r. poz. 596 ze zmianami: Dz. U. z 2013 r. poz. 645) oraz art. 43 ust. 2a ustawy z dnia 18 lipca 2001 r. Prawo wodne (Dz. U. z 2012 r. poz. 145 ze zmianami: Dz. U. z 2012 r. poz. 951 i 1513, z 2013 r. poz. 21 i 165) oraz art. 22 ust. 2 i 3 ustawy z dnia 5 stycznia 2011 r. o zmianie ustawy – Prawo wodne oraz niektórych innych ustaw (Dz. U. z 2011 r. Nr 32, poz. 159), uchwała się, co następuje:

§ 1

Wyznacza się na terenie województwa warmińsko-mazurskiego aglomerację Orzysz o równoważnej liczbie mieszkańców 7 594, z oczyszczalnią ścieków w miejscowości Mikosze, obejmującą swym zasięgiem miasto Orzysz oraz miejscowości z terenu gminy Orzysz: Góra, Cierzpięty, Szwejkówko, Mikosze Osada, Okartowo, Nowe Guty, Wierzbiny.

§ 2

Obszar i granice aglomeracji Orzysz oznaczone są na mapie w skali 1:25 000, stanowiącej załącznik do uchwały.

§ 3

Likwiduje się aglomerację Orzysz wyznaczoną Rozporządzeniem Nr 4 Wojewody Warmińsko-Mazurskiego z dnia 11 stycznia 2006 r. w sprawie wyznaczenia aglomeracji Orzysz (Dz. Urz. Woj. Warm.-Maz. Nr 12, poz. 307, z późn. zm.).

§ 4

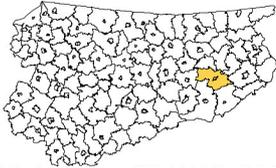
Wykonanie uchwały powierza się Zarządowi Województwa Warmińsko-Mazurskiego.

§ 5

Uchwała wchodzi w życie po upływie 14 dni od daty ogłoszenia w Dzienniku Urzędowym Województwa Warmińsko-Mazurskiego.

Przewodniczący Sejmiku Województwa
Warmińsko-Mazurskiego

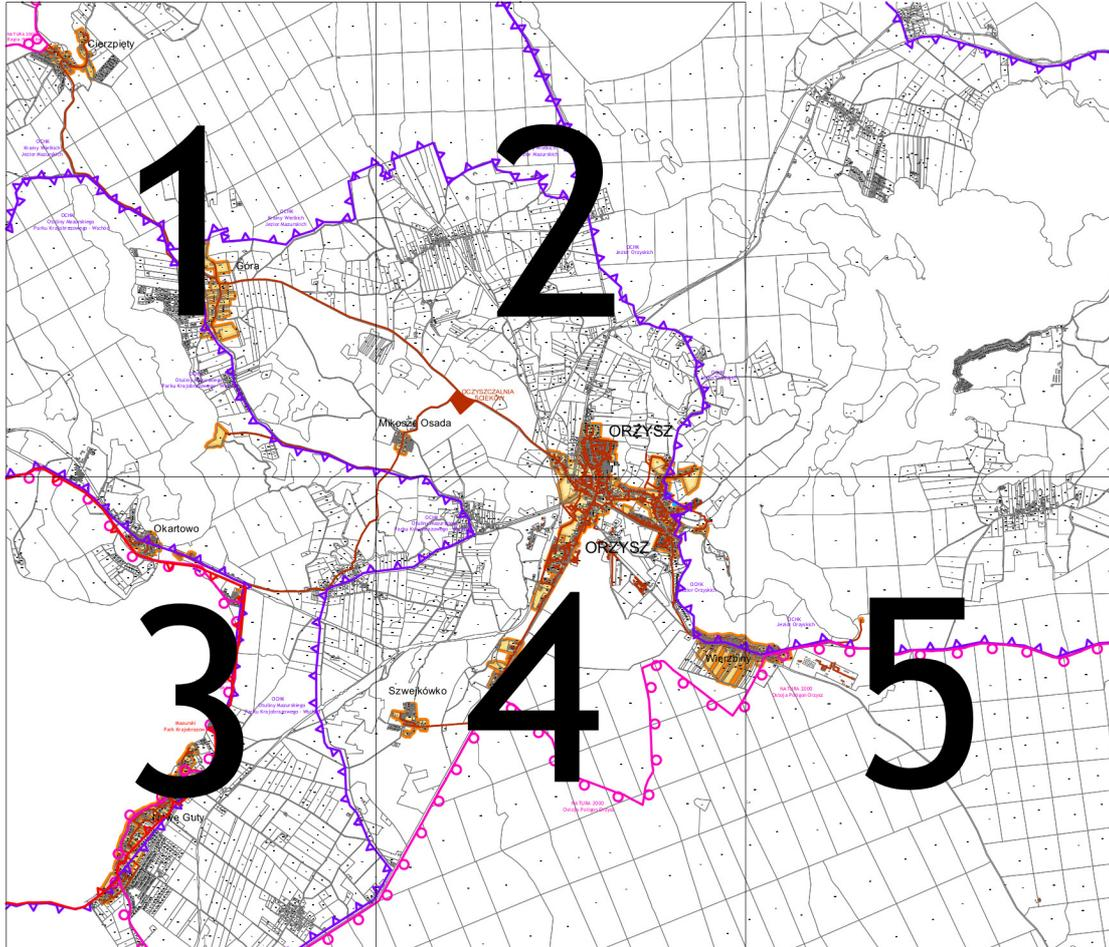
Julian Osiecki



■ lokalizacja gminy Orzysz w Województwie Warmińsko-Mazurskim

Aglomeracja Orzysz

skala 1:25 000



LEGENDA

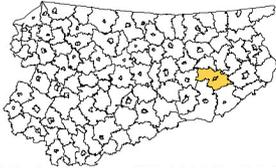
-  obszar aglomeracji Orzysz
-  sieć kanalizacji sanitarnej
-  oczyszczalnia ścieków
-  ujęcie wody wraz ze strefą ochrony bezpośredniej (niebieski okrąg)
-  granica Mazurskiego Parku Krajobrazowego
-  Obszar Chronionego Krajobrazu
-  obszar Natura 2000

Opracowanie graficzne:



Warmińsko-Mazurskie Biuro
Planowania Przestrzennego w Olsztynie

kwiecień 2013 r.



Aglomeracja Orzysz

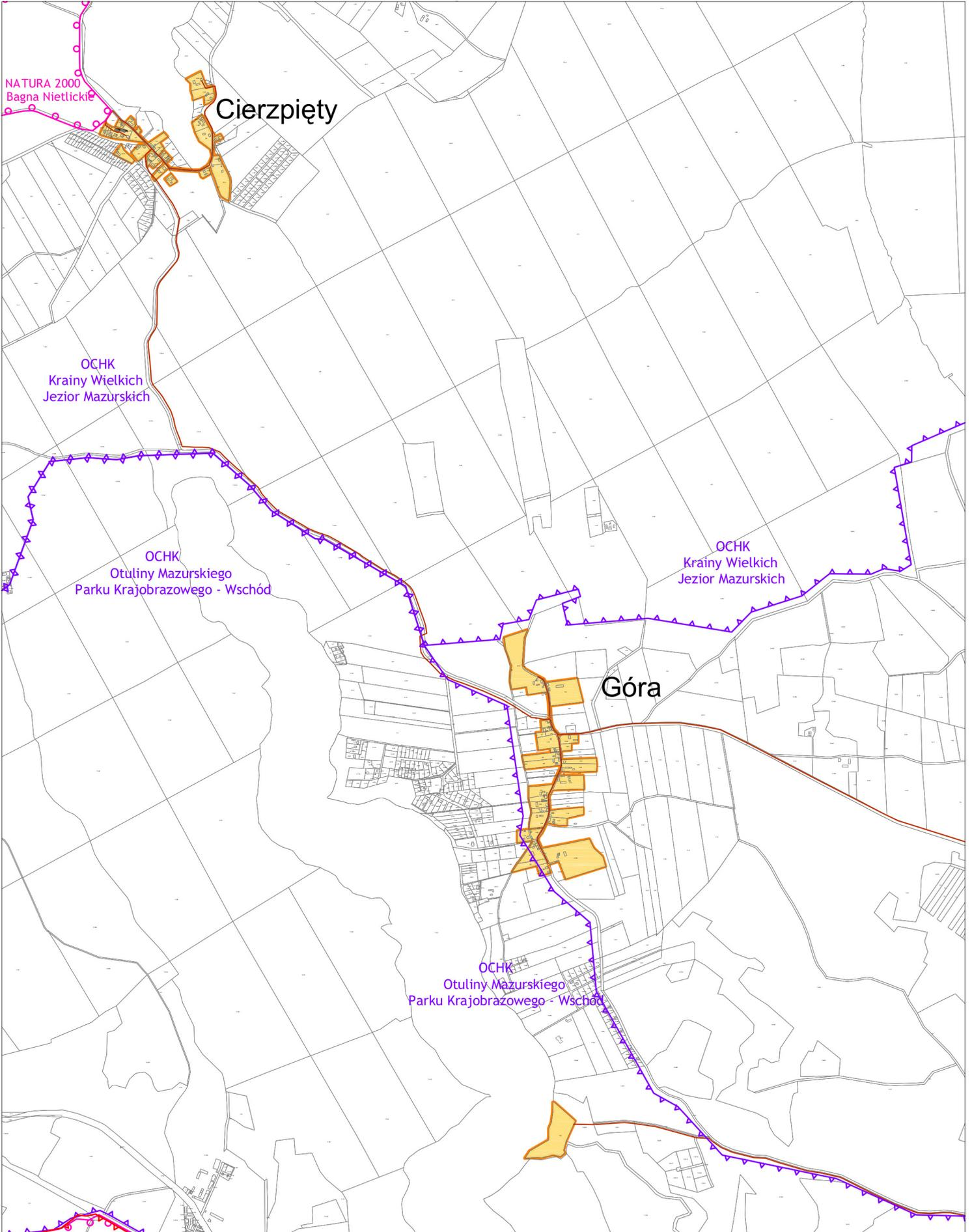
skala 1:25 000

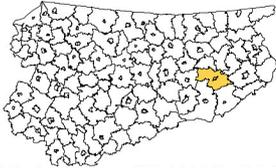
1cm = 250m

| | | |
|---|---|---|
| 1 | 2 | |
| 3 | 4 | 5 |

Arkusz 1

■ lokalizacja granicy Orzysz w Województwie Warmińsko-Mazurskim





Aglomeracja Orzysz

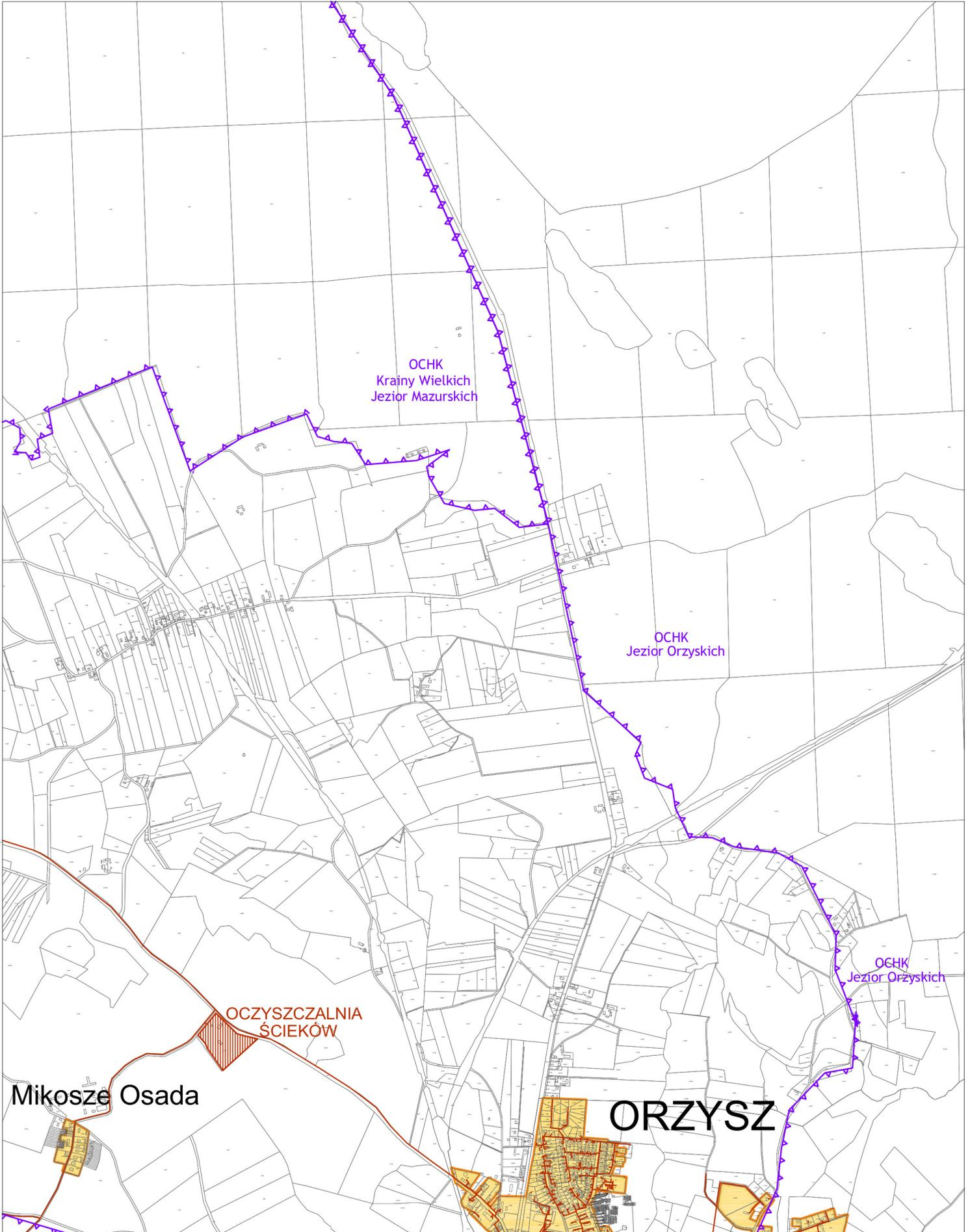
skala 1:25 000

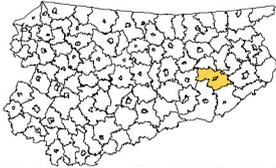
1cm = 250m

| | | |
|---|---|---|
| 1 | 2 | |
| 3 | 4 | 5 |

Arkusz 2

■ lokalizacja granicy Orzysz w Województwie Warmińsko-Mazurskim





Aglomeracja Orzysz

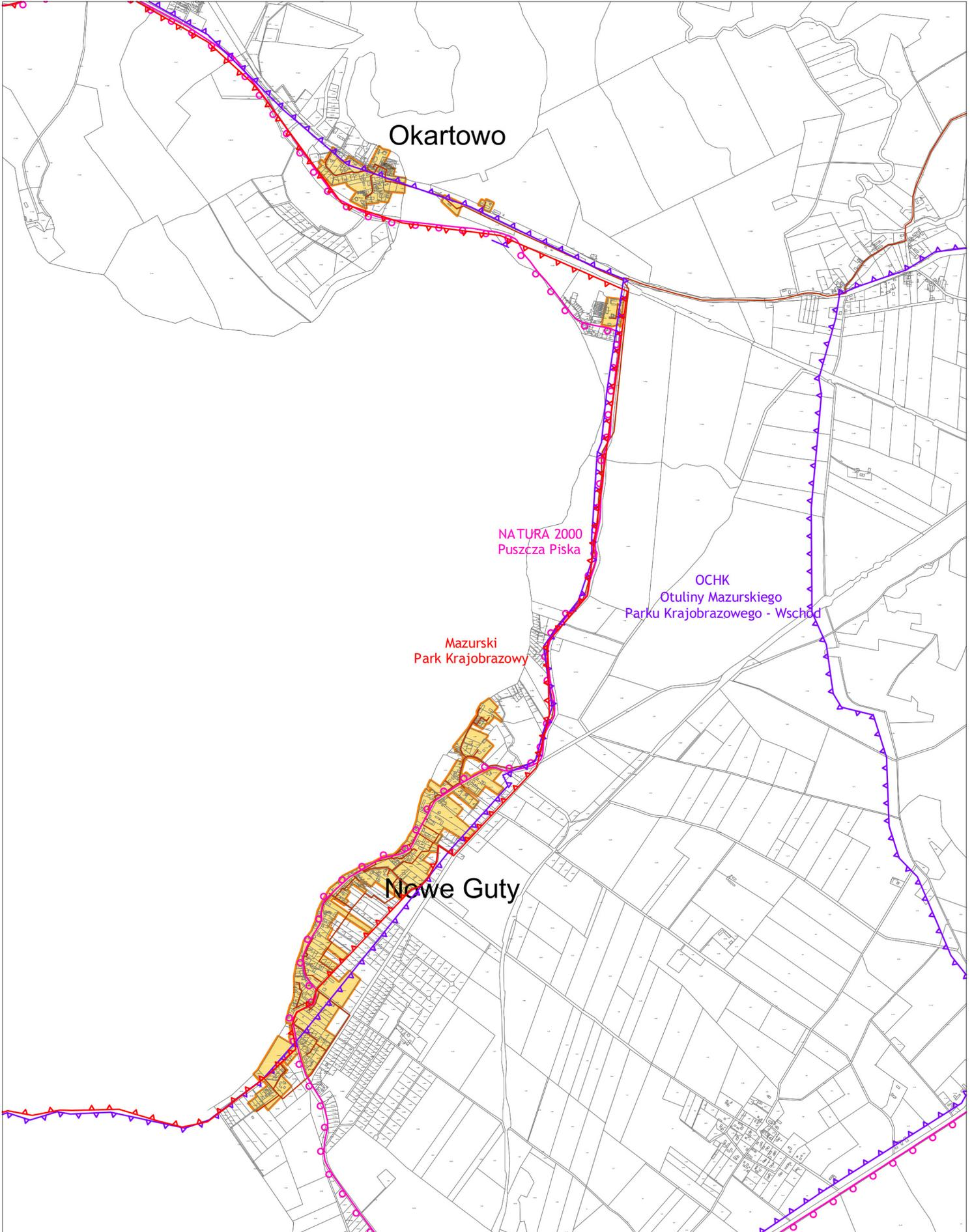
skala 1:25 000

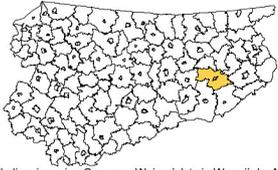
1cm = 250m
0 250 500 750 1000m

| | |
|---|---|
| 1 | 2 |
| 3 | 4 |
| 5 | |

Arkusz 3


■ lokalizacja granicy Orzysz w Województwie Warmińsko-Mazurskim





Aglomeracja Orzysz

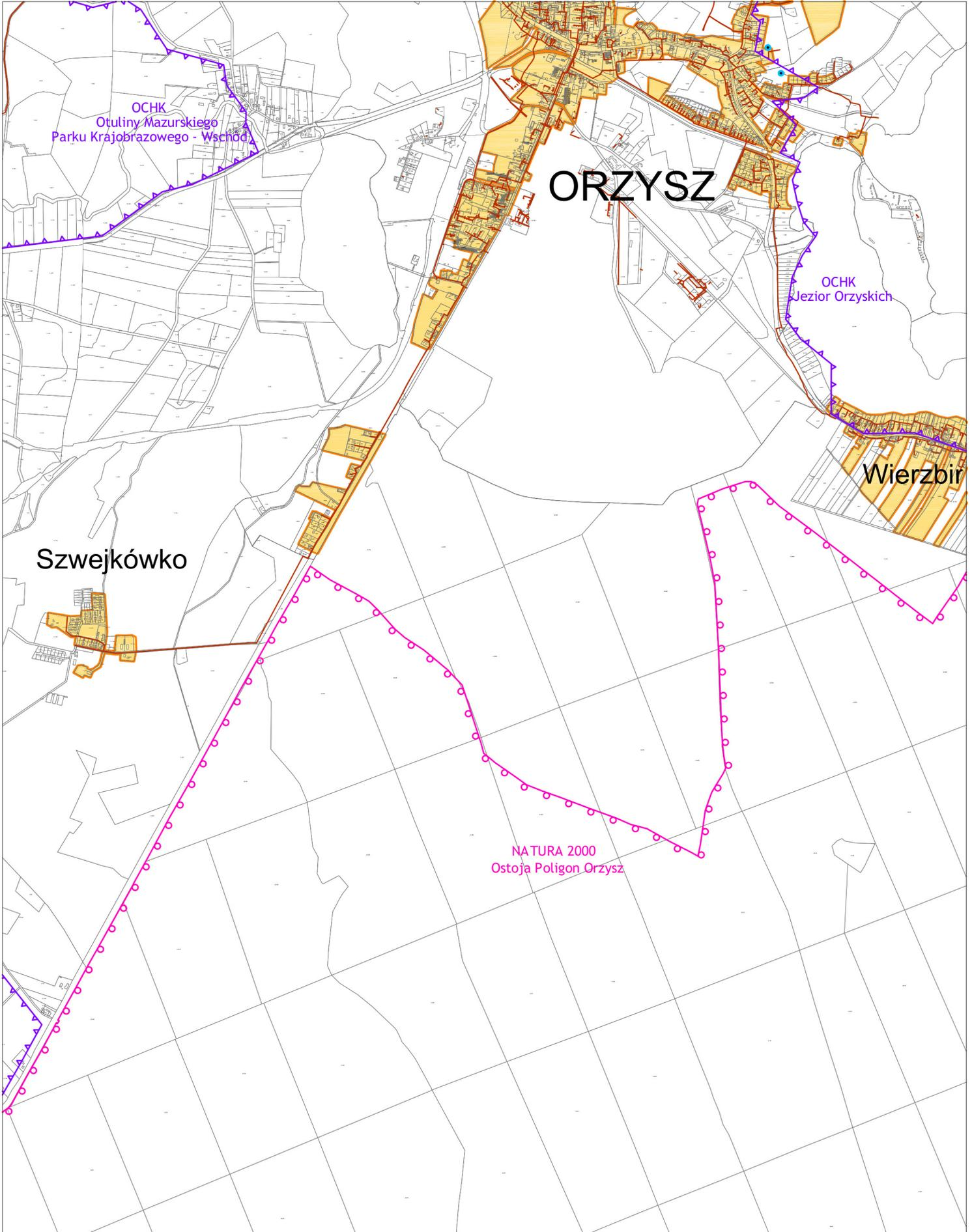
skala 1:25 000

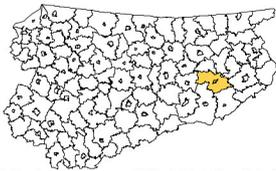


| | |
|---|---|
| 1 | 2 |
| 3 | 4 |

Arkusz 4

■ lokalizacja granicy Orzysz w Województwie Warmińsko-Mazurskim





■ lokalizacja granicy Orzysz w Województwie Warmińsko-Mazurskim

Aglomeracja Orzysz

skala 1:25 000



| | |
|---|---|
| 1 | 2 |
| 3 | 4 |
| | 5 |

Arkusz 5

